

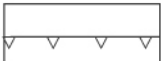

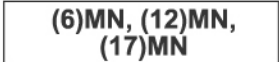
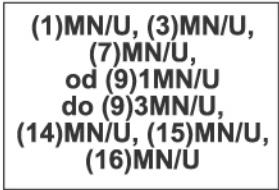











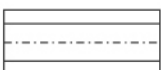
# LEGENDA

Załącznik Nr 1.18  
do uchwały Nr XLII/366/10  
Rady Miasta Mińsk Mazowiecki  
z dnia 20 września 2010 r.

## USTALENIA PLANU

	granica obszaru objętego planem
	linia rozgraniczająca tereny o różnym przeznaczeniu i różnych zasadach zagospodarowania
	nieprzekraczalna linia zabudowy
	obowiązująca linia zabudowy zwartej
	tereny zabudowy mieszkaniowej jednorodzinnej
	tereny zabudowy mieszkaniowej jednorodzinnej i zabudowy usługowej
	teren zabudowy mieszkaniowej wielorodzinnej, zabudowy mieszkaniowej jednorodzinnej i zabudowy usługowej
	tereny zabudowy mieszkaniowej wielorodzinnej i zabudowy usługowej
	teren obiektów produkcyjnych, składów, magazynów i obsługiwo-techniczny
	teren dróg publicznych - ulica zbiorcza
	teren dróg publicznych - ulica lokalna
	tereny dróg publicznych - ulice dojazdowe
	tereny dróg wewnętrznych - ulice wewnętrzne

## ELEMENTY INFORMACYJNE PLANU NIE PODLEGAJĄCE UCHWALENIU

	orientacyjny zasięg uciążliwego oddziaływania kolei
	orientacyjny zasięg uciążliwego oddziaływania ulic
	oś i jezdnia ulicy